

All roads (will) lead to spatial data. The Italian path

Gabriele Ciasullo | Antonio Rotundo

INSPIRE workshop on making spatial data discoverable through mainstream search engines



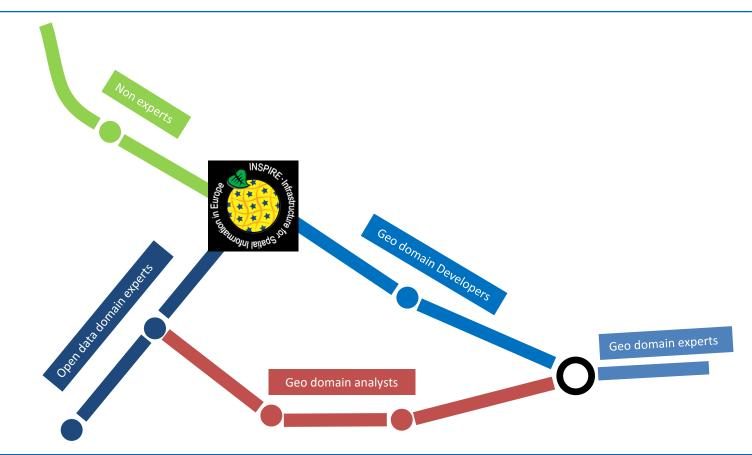


(https://sashat.me)

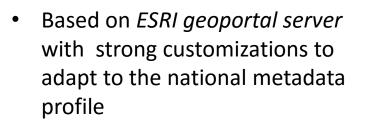
3 July 2019

Workshop on making spatial data discoverable through mainstream search engines

Spatial data for all



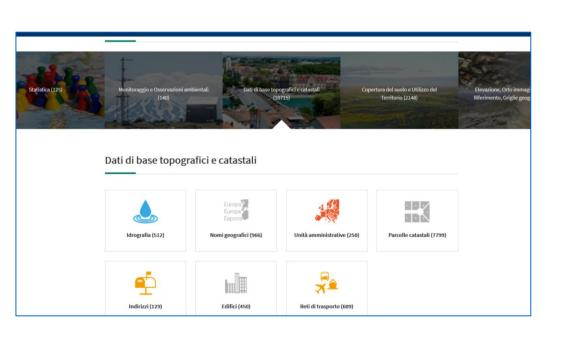
The discovery in the new Italian Catalogue



- Solution available for reuse
- Usual tools for data discovery
- Pre-defined views

AGID Agency for Digital Italy

- \circ $\,$ Thematic clusters
- INSPIRE themes
- Open Data (planned)
- Priority data sets (planned)



Δ

Geo domain analysts

API Server https://geodati.gov.it/RNDT/rest



APIs



Syntax

/find/document Search documents.

https://github.com/Esri/geoportal-server/wiki/REST-API-Syntax

openapir 3.0.0	Parameters	Try it out
openapit 3.0.0		
version: "1.0.0" tillo: Repertorio Nazionale dei Dati Territoriali	Name	Description
description: 11 Repertorio Nazionale dei Dati Territoriali è il [catalogo nazionale dei metadati riguardanti i dati territoriali e i servizi ad essi relativi](http://; e-il-rndt) disponibili presso le Pubbliche Amministrazioni.	bbox array[integer]	Query by extent specified as two pairs of coordinates (west-south
<pre>#### Documentazione Il catalogo è una base di dati d'interesse nazionale, istituita dall' [art. 59 del Codice dell'Amministrazione Digitale](https://cad.readthedocs.io/it/v2(13/_rst/capo5_sezione2_art59.html). La ricerca (ad esempio, di dati territoriali su "Latina") ritorna una serie di informazioni che includono:</pre>	(quary)	and east-north). Comma-delimited string of integers between -180,180 and -90, 90.
 - la descrizione dei dati, eg. *Cartografia catastale in scala 1:2000* - la copertura geografica - la data di creazione e/o pubblicazione e/o ultima modifica dei dati - i contatti dell'ente che li pubblica, eg. *Agenzia delle Entrate Direzione Centrale Catasto* con la relativa email 	spatia Rel erring (query)	Query by spatial relationship. Used in conjunction with bbox parameter. example: esriSpatialRelWithin
L'interfaccia REST è fornita a supporto delle attività di sviluppo e di accessibilità, mentre **l'interfaccia ufficiale basata sulle indicazioni della [Direttiva INBPIRE](http://geodati.gov.it/geoportale/direttiva-inspire)** è descritta [qui](http://geodati.gov.it/geoportale/che-cos=-oli-andr/2015-04/2-12-41-05).		Default value : esriSpatialRelWithin
L'endpoint in formato (CSW - Catologo dei Servizi Web)(https://it.wikipedia.org/wiki/Catalog_Service_for_the_Web) è disponibile qui: http://geodati.gov.it	searchText string	Query by keyword. String value representing a keyword. Note, as
#### Informazioni tecniche ed esempi	(query)	of version 1.1.1, you can
Di default, i dati sono ritornati in `xml`; utilizzare `f=json` per richiedere dati in formato JSON.		use searchText=sys.schema.key to query for documents that
Query:		correspond to a specific metadata

http 'http://geodati.gov.it/RNDT/rest/find/document?max=5&searchText=natura&f=json'

termsOfService: 'http://geodati.gov.it/geoportale/note-legali'
contact:
email: "info@rndt.gov.it"
name: "Agenzia per l'Italia Digitale"
url: "http://geodati.gov.it/geoportale/responsabile-procedimento-pubblicarione
x-api-id: Bla79570-58ae-4cb0-b3f3-554a476a1fb9
license:
name: Apache 2.0
url: "http://www.apache.org/licenses/LICENSE-2.0.html'

tags: - name: public description: Public search.

3 July 2019

externalDocs:

Specifiche OpenAPI:

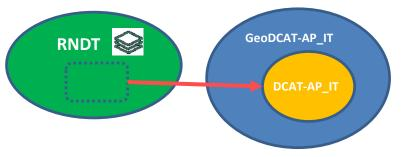
https://developers.italia.it/it/api/geodati

GeoDCAT-AP_IT and the IT metadata profiles

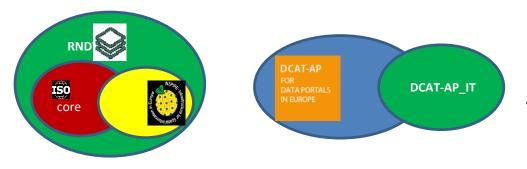
Extensions

٠

• GeoDCAT-AP_IT: core and extended profiles



• Italian metadata profiles for spatial data and for general/open data





RNDT	GeoDCAT-AP_IT			
Format presentation	dct:medium			
Series	dct:isPartOf			
Use constraints	dct:rights			
Positional accuracy	dqv:QualityMeasurement dqv:isMeasurementOf			

- Different mapping for some metadata elements
 - responsible party
 - o INSPIRE themes

- Definition of the national guidelines with specific rules:
 - Spatial data, even available as Open Data, shall be ONLY documented in the National Catalog for Spatial Data (RNDT);
 - RNDT will enable and provide access to spatial data also in the national open data portal;
 - PAs are recommended to adopt a similar approach for their catalogues;
- To avoid the duplication of the same metadata records in the different profiles, identification of filters to identify the Open Data in RNDT (keyword=openData in addition to the licence) and to identify geodata in the Open Data portal (keyword=geodata);
- Definition of the mapping for the controlled vocabularies (publication of cross-map registers);
- Extension of the XSLT script and development of the API.

3 July 2019

Workshop on making spatial data discoverable through mainstream search engines

Example of cross-map registers

Reference register: ISO Maintenance frequency code list

Cross-map entries				codelist/maintenanceFrequency)								
Filter Label	Filter Reference term URI	Filter Operating term	Filter Operating term URI	Filter Statu	s	• Operati	ng registei		voquency.	Named	Author	ity List
Label	👔 Reference term URI	Operating term	👔 Operating term URI	Status	11							
Annually	http://registry.geodati.gov.it/meta data-codelist/maintenanceFrequenc y/annually		http://publications.europa.eu/reso urce/authority/frequency/ANNUAL	Valid		(<u>http://</u>	publicatior	is.europa	a.eu/mdr/	/authorit	<u>y/freq</u>	<u>uency/</u>)
As needed	http://registry.geodati.gov.it/meta data-codelist/maintenanceFrequenc y/asNeeded			Valid								
Biannually	http://registry.geodati.gov.it/meta data-codelist/maintenanceFrequenc y/biannually		http://publications.europa.eu/reso urce/authority/frequency/ANNUAL_ 2	-		*			About Co	ontact Privacy Policy Le	gal notice E	nglish (en)
Continual	http://registry.geodati.gov.it/meta data-codelist/maintenanceFrequenc y/continual		http://publications.europa.europa urce/authority/frequency/UPDATE3 CONT http://publications.europa.eu/reso urce/authority/frequency/CONT	Valid	RIOT 3	INSPIRE Italia Registry > Ma		s-map register > Ann	ually			
Daily	http://registry.geodati.gov.it/meta data-codelist/maintenanceFrequenc y/daily		http://publications.europa.eu/reso urce/authority/frequency/DAILY	Valid	Annu	ally					Search	
Fortnightly	http://registry.geodati.gov.it/meta data-codelist/maintenanceFrequenc y/fortnightly		http://publications.europa.eu/reso urce/authority/frequency/BIWEEKL Y		C A	utaci a migliorare il Sistema			gnalazioni tramite i no map-frequency/cross-			
Irregular	http://registry.geodati.gov.it/meta data-codelist/maintenanceFrequenc y/irregular		http://publications.europa.eu/reso urce/authority/frequency/IRREG	Valid	This ve	ersion: version:	http://registry.g	eodati.gov.it/cross-	map-frequency/cross- map-frequency/cross-	-map-annually:1		
Monthly	http://registry.geodati.gov.it/meta data-codelist/maintenanceFrequenc y/monthly		http://publications.europa.eu/reso urce/authority/frequency/MONTHLY		Label: Status	:	Annually Valid					
Not planned	http://registry.geodati.gov.it/meta data-codelist/maintenanceFrequenc y/notPlanned			Valid	Operat	nce term URI:	annual		ata-codelist/maintenar	nceFrequency/annu	ally	
Quarterly	http://registry.geodati.gov.it/meta data-codelist/maintenanceFrequenc y/quarterly		http://publications.europa.eu/reso urce/authority/frequency/QUARTE RLY	Valid		ing term definition: ing term URI: o:	The event occurs http://publicatio Governo e setto	ns.europa.eu/resou	rce/authority/frequenc	cy/ANNUAL		
Unknown	http://registry.geodati.gov.it/meta data-codelist/maintenanceFrequenc y/unknown		http://publications.europa.eu/reso urce/authority/frequency/UNKNOW N			elationship: ot relationship:	identical identical					
Weekly	http://registry.geodati.gov.it/meta data-codelist/maintenanceFrequenc y/weekly		http://publications.europa.eu/reso urce/authority/frequency/WEEKLY	Valid	Other	formats:	Re3gistry	XML 150 19135	ന് RDF/XML	USON (D)	Atom	

The GeoDCAT-AP_IT API

	Agenzia per l'Italia Digitale					
Geo domain Developers	geodati.gov.it Reperturio Nazionale dei Deti Territorial					
Geo domain Developers	GeoDCAT-AP API	🕐 Guida				
Geo domain analysts	Inserire richiesta get: Tresformatione di colput; [GeoDCATAP_VIT ~~] Innia					
Open data domain experts	Copia & incolla la URL dei record ISO 19139					
	Formate di input : COW ·· Formate di output : ROF/2016. ·· Mitter/geodet eg. //index.php?output?transformation:geodetage.llk					

https://geodati.gov.it/geodcat-ap_it

Inserire richiesta post:	
Trasformazione di output i GeoDCAT AP_JT ~	Invia
	Formato di output : RDF/XMI.

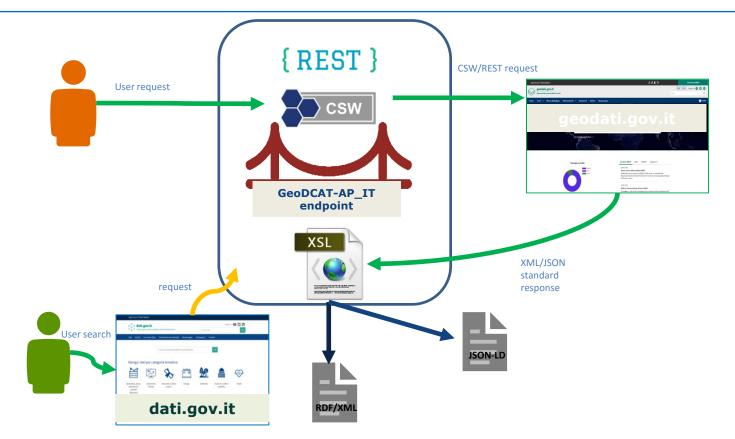
inputFormat=CSW&outputFormat=XML&src=

GesDCAT-MP-APL@-GBNubichtps://gthub.com/SDHCeu/too 15539-to-dcat-apchrea/master/apl



lepertorio Nazionale dei Dati Territoriali

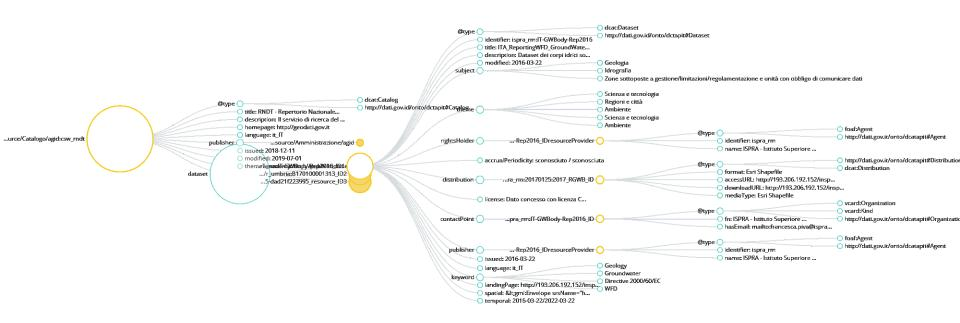
i portale del Repentario Nazionale dei Duri Temitoriali (RNOT stato realizzato per agevolare la pubblich dei doli ambroitali disponsibili presso in pubbliche armenioitzazioni a kello nazionale, regionale e locale. Tale è, infatti, lo scopo del RNOT sancho dall'art. 59 del Codice dell'Amministrazioni a latimo (d. M. m. 2000) e a m. 11. Contatti AgD - Agencia per l'Italia Digi Via Listr 21 - 00144 Roma Chat Skyper mitt Andy email: info@emdt.gov.it Seguid su 🚺 🥸 🔊



3 July 2019

10

Visualization of the JSON-LD markup



AGID Agency for Digital Italy



- Open data resources not easily identifiable in the Catalogue for Spatial Data mainly due to the license not clearly documented (e.g. by an URI);
- Geodata not easily identifiable in the Open Data portal;
- Limited use of URI (e.g. for the format metadata element) and no possible mapping between free text and value from a controlled vocabulary;
- No possible mapping in some cases (e.g. *dct:modified* in case of no revision date in INSPIRE metadata).

Italian spatial data on Google Dataset Search

b <mark>o</mark> ogl	e Dataset Search	Q site:geodati.gov.it	×	Informazioni	Accedi
					Feedback
R	IUTI - Inventario dell'uso delle terre d'Italia geodati.gov.it Data di creazione: 23 apr 2010	Rete geodetica c_l219:80143db5-3d23-45ca-8a91-10d Vedi su RNDT - Repertorio Nazionale	26dd29ae4_resource	9	~
R	Rete geodetica geodati.gov.it Data di aggiornamento: 31 mar 2019	Set di dati creato 1 gen 2017 Set di dati aggiornato 31 mar 2019 Set di dati fornito da Comune di Torino			Non expe
R	CARTA TOPOGRAFICA D'ITALIA IGMI 1892/95 SERIE STORICA geodati.gov.it Data di pubblicazione: 16 apr 2015	Licenza http://geoportale.comune.torino.it/geodati/l Formati di download disponibili dai fo esri shapefile			
R	CR253G_P_TRAR_POS geodati.gov.it	Area coperta San Mauro Torinese, Torino, Moncalieri, Descrizione			
	Data di pubblicazione: 30 giu 2010	Il dataset contiene le informazioni relative al informazioni puntuali relative alle Quote terr	•		

Agency for Digital Italy

3 July 2019

Workshop on making spatial data discoverable through mainstream search engines



Landing page of the data set

RETE GEODETICA Visualizza questa pagina nel portale RNDT

INFORMAZIONI SUI METADATI

Identificatore del File: c_l219:80143db5-3d23-45ca-8a91-10c26dd29ae4 Lingua dei Metadati: Italiano Set di caratteri dei Metadati: utf8 Id file precedente: c_l219:80143db5-3d23-45ca-8a91-10c26dd29ae4

Livello gerarchico: Dataset

Responsabile dei Metadati:

Nome Ente: Comune di Torino

Ruolo: Punto di Contatto

Informazioni sul contatto:

Telefono:

E-mail: geoportale@comune.torino.it Sito web: http://geoportale.comune.torino.it

Data dei metadati: 2019-04-15 Nome dello Standard: DM - Regole tecniche RNDT

Versione dello Standard: 10 novembre 2011

SISTEMA DI RIFERIMENTO

Sistema di Diferimenter DOMANO/OVECT

Schema.org (JSON-LD) markup in the web page

```
"@context": "http://schema.org".
    "@type": "Dataset",
    "@id":"https://geodati.gov.it/resource/id/c l219:80143db5-3d23-45ca-8a91-10c26dd29ae4",
    "name": "Rete geodetica",
    "description":"Il dataset contiene le informazioni relative alla rete geodetica disponibile sul territorio della Città di Torino. Il dataset contiene informazioni puntuali relati
        "thumbnailUrl": "c 1219:80143db5-3d23-45ca-8a91-10c26dd29ae4 s.png",
    "publisher":{"@type":"Organization", "name":"Comune di Torino", "email": "mailto:geoportale@comune.torino.it"
        , "url": "http://geoportale.comune.torino.it"
    },
        "dateCreated": "2017-01-01",
        "dateModified": "2019-03-31",
    "url":"https://geodati.gov.it/resource/id/c l219:80143db5-3d23-45ca-8a91-10c26dd29ae4",
    "identifier": {
    "@type": "PropertyValue",
    "value": "c 1219:80143db5-3d23-45ca-8a91-10c26dd29ae4 resource"
    },
    "sameAs": "https://geodati.gov.it/geoportale/visualizzazione-metadati/scheda-metadati?uuid=c 1219:80143db5-3d23-45ca-8a91-10c26dd29ae4",
    "keywords": "RNDT, punti stabili riferimento, punti quotati, punti fiduciali, sistemi, vertici, rete geodetica, capisaldi, rete, Utilizzo del territorio, Sistemi di coordinate",
    "spatial":[{"@type":"Place","geo":{"@type":"GeoShape","box":"45.00678 7.77337 45.14021 7.57785"}}],
    "distribution":[
               "@type":"DataDownload",
              "fileFormat": "ESRI Shapefile",
              "contentUrl": "http://geomap.reteunitaria.piemonte.it/ws/siccms/coto-01/wmsg01/wms sicc101 rete geo?"
        3
    1,
        "alternateName" : "c l219:80143db5-3d23-45ca-8a91-10c26dd29ae4 resource",
        "license" : {
            "@type": "Dataset".
            "text": "http://geoportale.comune.torino.it/geodati/LicenzaCC40BY.pdf />"
        },
    "includedInDataCatalog":{"@type":"DataCatalog","name":"RNDT - Repertorio Nazionale dei Dati Territoriali","url":"https://geodati.gov.it"}
}]
```



Identifiers (i.e. fileID, resource ID, ...) in metadata records include the code of the PA responsible for the resource. The code is assigned in the PAs register (Indice PA: https://indicepa.gov.it)

Example **r_piemon**:80143db5-3d23-45ca-8a91-10c26dd29ae4 (Regione Piemonte)

• An URI is assigned to each record in the Catalogue. Pattern:

https://geodati.gov.it/resource/id/{fileIdentifier}

Example https://geodati.gov.it/resource/id/c_1219:80143db5-3d23-45ca-8a91-10c26dd29ae4

- A stable URL for the landing pages of the metadata records
- Specific guidelines on the use of URIs for spatial data sets under definition



Thank you for the attention!

ciasullo@agid.gov.it antonio.rotundo@agid.gov.it

@rndt_it

